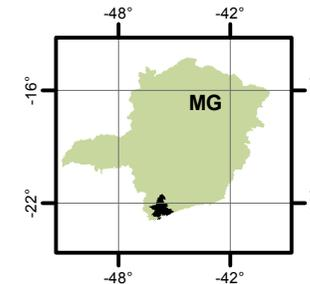


# BACIA DO RIO SAPUCAÍ - UPGRH GD5

## PANORAMA DA QUALIDADE DAS ÁGUAS SUPERFICIAIS

### SEGUNDO TRIMESTRE DE 2014

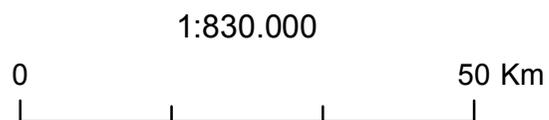
#### LOCALIZAÇÃO



Curso d'água	Estações
Rio Sapucaí	BG039, BG041, BG043, BG047 e BG049
Ribeirão do Mandu	BG042
Rio Sapucaí-Mirim	BG044, BG045 e BG052
Rio do Cervo	BG046 e BG048
Rio Dourado	BG050

22°0'0"S

22°0'0"S



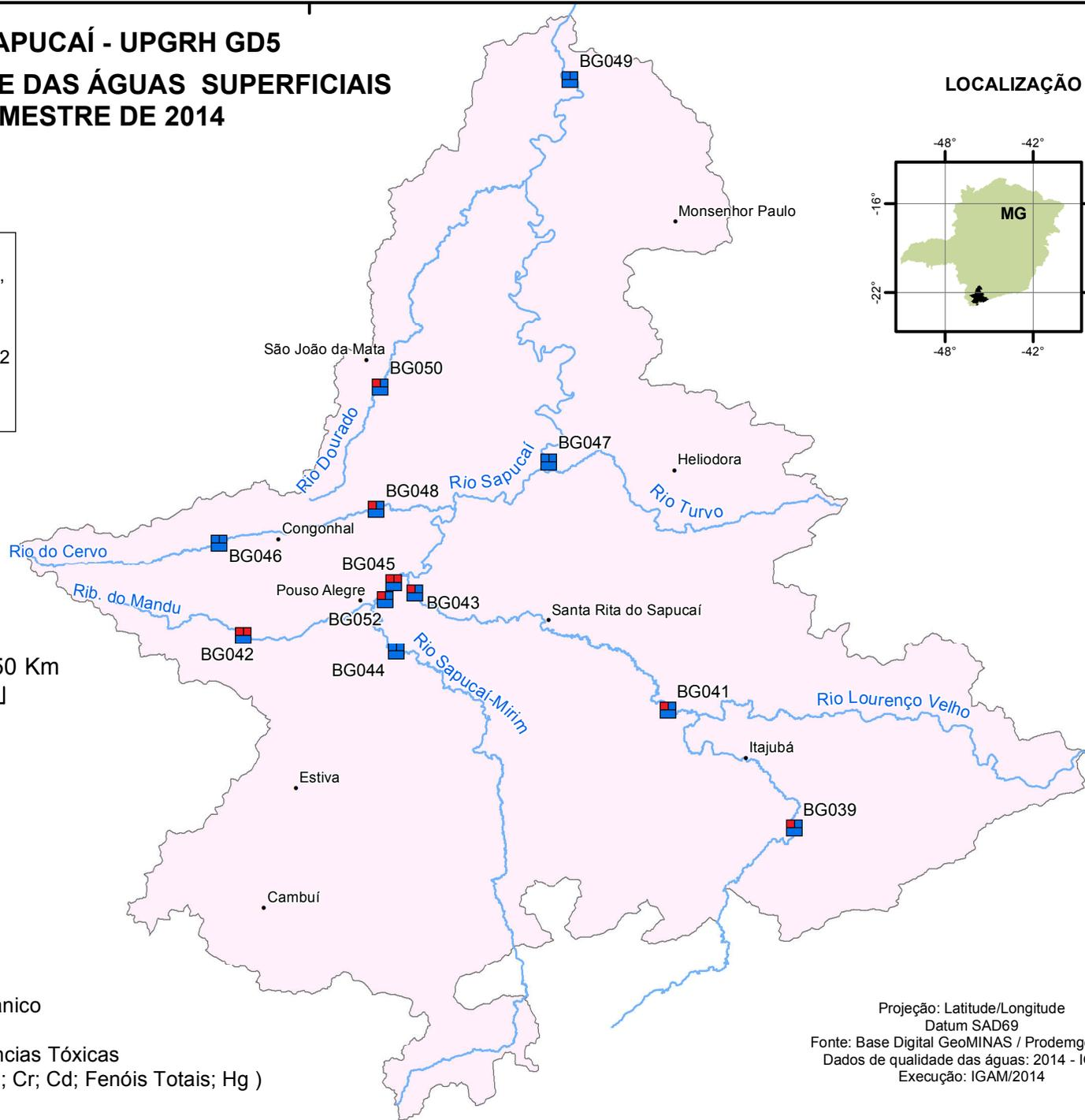
1:830.000

- Em conformidade
- Não conformidade

Parâmetros indicativos :

- 1- Contaminação Fecal (*Escherichia Coli*)
- 2 - Enriquecimento Orgânico (P; DBO; NO<sub>3</sub><sup>-</sup>; NH<sub>3</sub>T)
- 3 - Presença de Substâncias Tóxicas (As; CN<sup>-</sup>; Pb; Cu<sub>diss</sub>; Zn; Cr; Cd; Fenóis Totais; Hg)

1	2
3	



Projeção: Latitude/Longitude  
 Datum SAD69  
 Fonte: Base Digital GeoMINAS / Prodemge, 1996  
 Dados de qualidade das águas: 2014 - IGAM  
 Execução: IGAM/2014